



Fotoalbum

Tannheimer Tal

von Aloysius

2016

3.Tage **Tannheimertal**



Highline179 bei Reutte (Längste Fußgängerhängebrücke der Alpen)

Höhendifferenz: 402 m

Gesamtanstieg: 647 m

Gesamtabstieg: 647 m

Rundkurs: 17.5 km

Mitwanderer:

Wolfgang, Annerose, Werner, Sabine,
Irmgard, Aloysius



Höhenprofil (855 m bis 1.257 m)



Nach der Ankunft in Rieden wurde
erstmalig Gevespert





Es war noch zu früh zum Einkehren.

Riedener See





Beeren-
sammler









Benutzen Sie
die Handgriffe für
Sicherheit!

Bitte beachten:
Kein Aussteigen
aus den Plattformen
und Schutzhüllen
während der Fahrt!






















TOUR 2. Tag

Heute stand der Hahnenkamm (1928 m) auf dem Wanderplan.

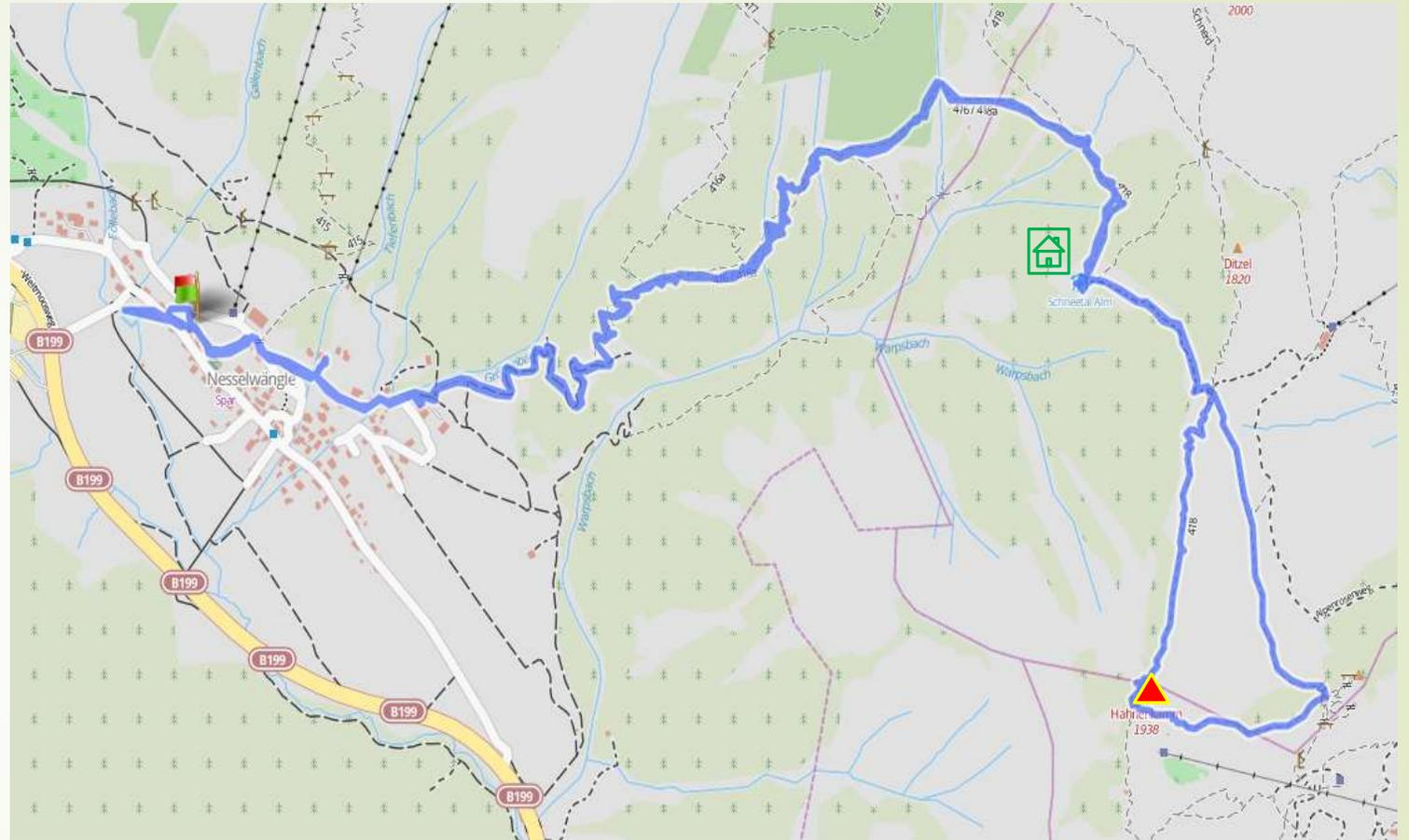
Höhendifferenz: 789 m
Gesamtanstieg: 806 m
Gesamtabstieg: 806 m
Rundkurs: 10.5 km

Mitwanderer:

Wolfgang, Annerose, Werner,
Sabine, Irmgard, Aloysius


Wetter:

Morgens- bewölkt,
Mittags- Nebel/Regen



- Pfad 8,0 km
- Schotterweg 0,5 km
- Asphalt 1,8 km



























TOUR 3. Tag

Abschlusswanderung auf den Spießer

Höhendifferenz: 500 m


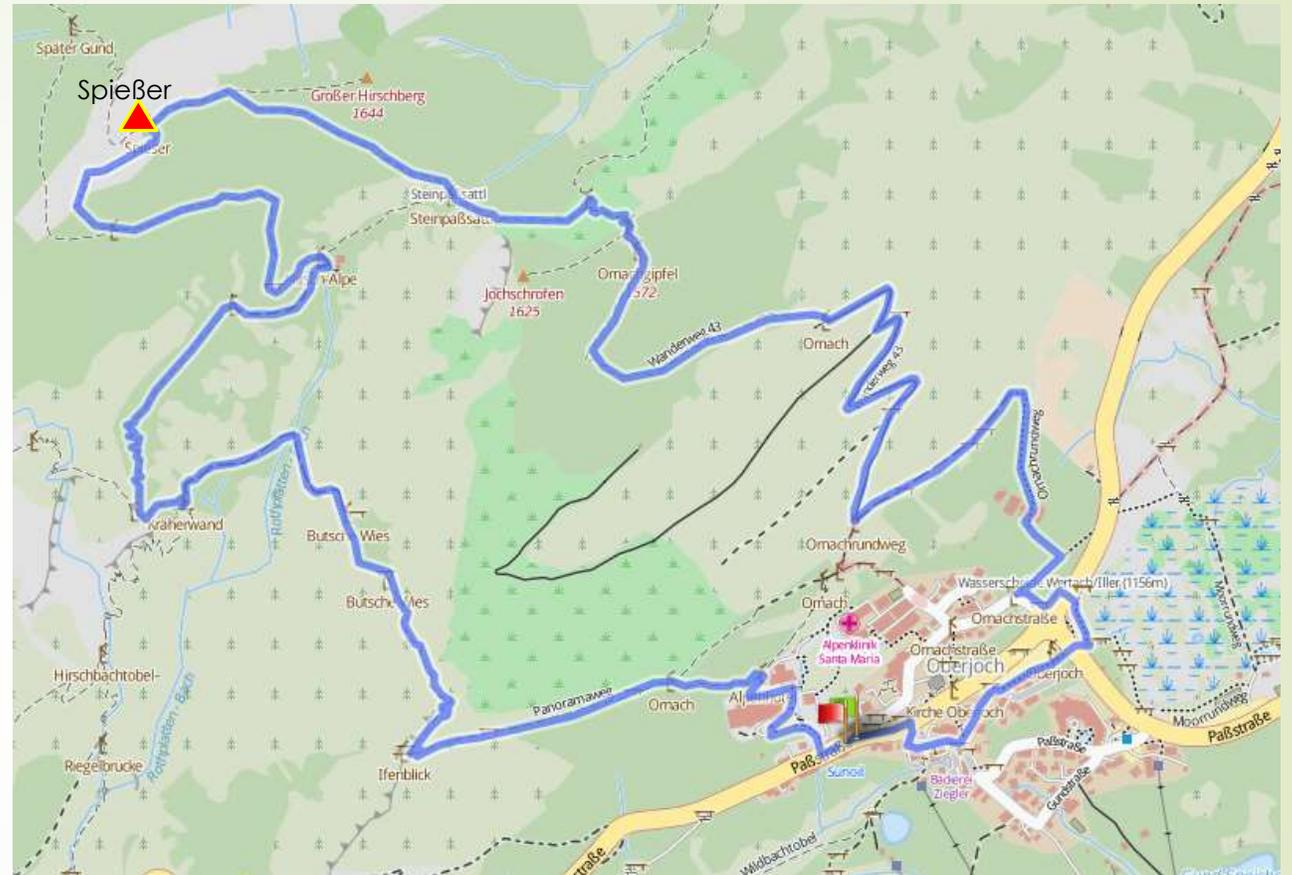
Gesamtanstieg: 543 m

Gesamtanstieg: 543 m

Rundkurs: 9,33 km


Mitwanderer:

Wolfgang, Annerose, Werner, Sabine,
Irmgard, Aloysius









Spießer





